





NACIONĀLAIS ATTĪSTĪBAS PLĀNS 2020

ROPAS SAVIENĪBA topa investē lauku apvido opas Lauksaimniecības fonds

*** * * * *

Activities→ Conclusions → Future plans



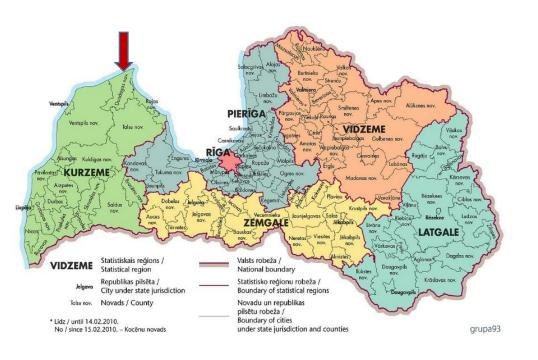
The project «Implementation of sustainable tourism developement principles in national park/protected area regions» in Northern Latvia

Location

- Northern Europe
- LATVIA
- Top of Kurzeme peninsula







Nature territories in the LAG «ZBA» area

 NT covers more than 30 % of the LAG area (1 national park, more than 30 nature reserves)



Our nature and culture











EIROPAS SAVIENĪBA

EIROPA INVESTĒ LAUKU APVIDOS Eiropas Lauksaimniecības fonds lauku attīstībai

Baltic Sea coast with white sand beaches and natural dunes



Swamps and Boreal forests cover ancient dunes formed over thousands of years since the Ice age ended



Natural broadleaved deciduous forest with outstanding biodiversity





Homeland of the Livonian people





1908 2021

The Millitary past 1946-1990



The special permit for entering the boreder zone



Local busineses

- Hospitality enterprises small campings, guest houses etc.
- Coastal Fishing in Baltic sea
- Home production of smoked fish and other traditional meals



















The Slītere National park travellers' days


has been promoted among the project partners as a possible tool to encourage & activate a sustainable tourism in nature territories.

- ➤ A study tour for the Project partners around Northern Kurzeme area was organized in 2017;
- ➤ The first Travellers' days of Gauja National Park (Latvia) was promoted and visited in 2018;
- ➤ A national level conference **«Opportunities and challenges – life in national parks»** withing a framework of Slītere travellers' days was organized in 2018.



The conference participants at Dundaga Castle

Guided tour in the Nature



Survey of target groups of the National parks travellers days

«The main purpose of participation in the event is to sell our goods or services, promote ourselves and local cultural traditions,» claims a local enterpreneure, asked for reasons to take part in the event.

















"Atbalsta Zemkopības ministrija un Lauku atbalsta dienests"

ES LEADER projekts

"Ilgtspējīga tūrisma attīstības principu ieviešana nacionālo parku / aizsargājamo dabas teritoriju reģionos"

(Projekta Nr.17-00-A019.333-000002)

Pētījuma

"NACIONĀLO PARKU MĒRĶGRUPU (APMEKLĒTĀJU UZVEDĪBAS) IZPĒTE"

ZINOJUMS

Pasutītājs: Biedrība "Cēsu Rajona Lauku partnerība" Jāṇa Poruka iela 8, Cēsis, LV – 4101


Izpildītājs:


Vidzemes augstskolas
Sociālo, ekonomisko un humanitāro pētījumu institūts,
Cēsu iela 4. Valmiera, LV – 4201

12.2019.

Printed brochures

«The book Smart Life in Nature is made for both big and small nature lovers. Here you will read stories about life within national parks that is somewhat different from life everywhere else. Here a smart approach and balanced action that would benefit local communities and nature is required to be able to work and relax.»





«This brochure helps not to get lost if one had decided to stroll around the forests, meadows and wetlands of Northern Kurzeme out of marked trails. Four new routes are described in the book.»



Puiškalna pilskalna brīnumi

> MARŠRUTA RAKSTUROJUMS. Maršruts paredzēts aktīviem gājējiem, kas gatavi nelielam izaicinājumam un vēlas tikt apbalvoti ar brīnišķīgiem dabas krāšņumiem. Maršruts ved gan pa grants ceļu, gan meža ceļu un iemītām takām.

APSKATES OBJEKTI

Puiškalns ir viens no dižākajiem Ziemeļkurzemes pilskalniem. Senos laikos, kad cînās ar vāciešiem visi latviešu karavīri jau bija krituši, uz šī kalna salasījās kara pulku atliekas. Tur bijuši gandrīz tikai puiši, kas uz šī kalna līdz beidzamam vīram turējušies pretī vāciešu pārspēkam. Tā arī cēlies šī kalna nosaukums. Cita teika vēsta, ka šajā kalnā atradies vidēji liels akmens, kas pēc formas līdzinājies cilvēkam, saukts par "puisi". Vietējās meitas, kuras gribējušas klūt par līgavām, pie šī akmens tēla nesušas ziedojumus. 19. gs. sākumā akmens tēls, iespējams, pārvests uz Dundagas pili, taču līdz mūsdienām nav saglabājies. lespējams, akmens pie pils vārtiem mūsdienās ir atlikusī daļa no

Pilskalna ierīkošanai izmantota ap 20 m augsta vieta zemesragā starp Kalkupes un Mazupes stāvajām gravām. Pilskalna plakums ir jegarens, 30x80 m liels, ar samērā izteiksmīgu kultūrslāni. Literatūrā pilskalns dažkārt attiecināts uz senāko dzelzs laikmetu, taču, spriežot pēc tā ārējās formas (ar valni plakuma vienā galā), tas ir līdzīgs daudziem citiem tipiskiem vēlā dzelzs laikmeta (10.-12. gs.) Kurzemes pilskalniem.

Kalkupes ieleja ir izteikta upes ieleja ar loti sazarotu gravu un sanu gravu tiklu. Krastos redzami smilšakmens atsegumi. Kalkupe un Mazupe aiz pilskalna satek kopā Pilsupē, kas savukārt ietek Rīgas jūras līcī pie Baltās kāpas.

- Milzīgi skudru pūžni. Latvijā sastop vairāk nekā 40 sugu skudras. Půzní veido no síkiem augu valsts gabaliniem, skujám un līdzīga materiāla. Vecā pūznī var dzīvot 350 000-380 000 indivīdu, ieskaitot līdz 100 ciltsmāšu. Darba skudru pienākumos ietilpst půžna aprůpe, baríbas piegade, půžna (saimes) aizstávěšana. Spārni ir tikai jaunajiem tēviņiem un mātītēm, kas izlido no půžņa un párojas. Pēc párošanás těviņi iet bojā, bet mátītes nomet spārnus un meklē vietu saimes veidošanai
- Parastā ive. Maršrutā apskatāmi arī daži nelieli parastās īves eksemplāri. Īve ir viens no četriem Latvijas vietējiem můžzalajiem skujkokiem, kas te aug uz savas dabiskás izplatíbas areāla ZA robežas un ir loti sens Latvijas floras augs. Īvei jeb platpaeglim vispiemērotākais ir maigs un mitrs klimats. Taču ne tikai klimatisko apstākļu, bet arī kādreiz intensīvās saimnieciskās izmantošanas dēļ šī suga mūsdienās dabiskos apstākļos ir loti reti sastopama un dabiski atjaunojas vairs tikai Sliteres Nacionālajā parkā un tā pierobežā.
- Smilšakmeņu atsegumi. Arukilas svitas nogulumu smilšakmeņu atsegumi. Tā ir viena no visai retajām vietām Latvijā, kur atsedzas vidējā devona Arukilas svītas nogulumi. Lielākais atsegums ir 20 m plats un 8 m augsts. Vietām izplūst arī avoti, kas ziemā veido leduskritumus.
- 🕡 Akmens ar gravējumu "Puiškalns pilskalns". Atrodas lielā cela malā, nolaidenuma lejasdalā. Uzstādīts ap 1990. gadu, tělnieka Vilna Titána gravějums. Ideja radusjes reizě ar 20. gs. 80. gadu beigās uzsāktajām regulārajām sakopšanas



Maršruts atrodas dabas liegumā "Kalkupes ieleja"

Türisma infrastruktüra

- Atpūtas vietas: maršrutā nav īpaši veidotu atpūtas vietu.
- Veikali: Kalku centrā.
- Atkritumu tvertnes: nav.
- Q Tualetes: nav.
- O Informácija: W www.slitere.lv www.visit.dundaga.lv

Uzmanibul

Maršrutā nav atkritumu savāk šanas umu, tápěc visi atkritumi, ko radăt, iănem līdzi un iāizmet vietā. kur atkritumus izmest ir atļauts!









MARŠRUTA SHĒMA

9 57.546971, 22.505339

Grūtības pakāpe: vidēji grūts līdz

Cela segums: meža celš, plava,

Sākums un beigas: pie "Senku"

Maršruta gaita: (1) "Seņķu" mājas

Akmens ar gravējumu

Markējums: dabā nav markēts.

Loģistika: apļveida maršruts, atgriežas sākuma punktā.

(1) Celš Dundaga-Gipka

Garums: 28 km Aptuvenais laiks: 1,5-3 h.

Puiškalns Kalkupes

un Mazupes sateka (5 Kalkupes ieleia (1) Puiškalna iezis

Attālums no Rīgas: 145 km.

Laiks: visu gadu.

mežs, grants ceļš.

A set of an interactive awareness raising objects



The Project study tours and summer universities

- inspired our local entrepreneurs to diversify their busineses;
- encouraged our LAG staff to work out more LEADER approached «added value» (own projects)

Lessons learned from the Project study tours









EIROPAS SAVIENĪBA

EIROPA INVESTĒ LAUKU APVIDOS Eiropas Lauksaimniecības fonds lauku attīstībai Opportunity to see the world and to expand the horizons for more than 50 our local enterpreneurs.

It has led to reflections how to be more proud of our own local nature and culture heritage pearls.

Future plans

During the Project exchanging activities we have seen a different levels of support from side of NatParks administrations to local busineses in the project partners NatParks ...

...and we can see now, that there is a room to speed up the slow mutual process of getting closer in terms of trust and cooperation among the stakeholders (including the authorities) in the nature territories of our LAG area. To develop a brand "Friends of Slitere National park" with purpose to involve our entrepreneurs in common understanding of content of sustainability in nature territories.

This is direction we would like to develop a new project in the same partnership.

THANKS everybody for everything!

Andra Ratkeviča, LAG ZBA project coordinator

Photos by Vilnis Skuja, Ainars Gaidis









EIROPAS SAVIENĪBA

EIROPA INVESTĒ LAUKU APVIDOS Eiropas Lauksaimniecības fonds lauku attīstībai